

PROYECTO DE COOPERACIÓN INTERTERRITORIAL

DESARROLLO RURAL. COHESIÓN TERRITORIAL

ANÁLISIS PARA LA COHESIÓN DEL TERRITORIO

*Asociación para el Desarrollo Local
de la Sierra Norte de Guadalajara*





INTRODUCCIÓN

Este trabajo se enmarca en el Proyecto de Cooperación Interterritorial DESARROLLO RURAL. COHESIÓN TERRITORIAL que tiene como objetivo general:

- 1. Analizar las necesidades y posibilidades de los territorios para alcanzar la cohesión, desde una perspectiva integradora de lo rural, urbano y periurbano, para alcanzar un modelo territorial capaz de favorecer el desarrollo equilibrado y sostenible a nivel interno y la conexión con el exterior.*

Y como objetivos específicos:

- 1. Analizar el modelo de organización territorial existente a escala del proyecto, para la coherencia de éste con las herramientas de ordenación de la Comunidad Autónoma.*
- 2. Analizar, desde una visión conjunta, la estructura de los territorios, atendiendo a las necesidades y a las causas que determinan una jerarquización progresiva del conjunto de los territorios.*
- 3. Realizar propuestas de articulación territorial.*

Para ello y tomando como punto de partida el Documento: “Análisis para la cohesión de los territorios rurales de Castilla La Mancha”, trabajo conjunto previo, en el que se han plasmado las siguientes acciones:

- 1. Análisis el modelo de organización territorial existente a escala del proyecto, para la coherencia de éste con las herramientas de ordenación de la Comunidad Autónoma.*
 - a. Análisis del modelo de organización del Territorio.*
 - b. Coherencia del trabajo a realizar con las propuestas y herramientas en vigor de Ordenación del Territorio.*
- 2. Análisis desde una visión conjunta, de la estructura de los territorios, atendiendo a las necesidades y a las causas que determinan una jerarquización progresiva del conjunto de los territorios.*

A.- Definición y desarrollo de indicadores.

A.1.- Establecimiento de indicadores de población.

A.2.- Establecimiento de indicadores de servicios y equipamientos básicos.

A.3.- Establecimiento de indicadores de proximidad.



A.4.- Establecimiento de indicadores de relación.

A.5.- Establecimiento de indicadores estructurales y funcionales de los territorios

B.- Definición de modelos de cohesión para la articulación de los territorios:

- *Definición de niveles jerárquicos a nivel municipal para la creación de unidades de cohesión*
- *Caracterización (tipologías) territorial de zonas y subzonas a escala del proyecto*

*Vamos a desarrollar a lo largo de este documento la **aplicación práctica de estos parámetros en el territorio del Grupo de Desarrollo Rural ADEL Sierra Norte**, teniendo en cuenta:*

- *la aplicación de los indicadores establecidos en el mencionado documento ya elaborado, estableciendo una gradación de los municipios de la comarca de **ADEL Sierra Norte**, según el tamaño (nº de habitantes) y el nivel de servicios existentes así como una metodología de análisis que ha de servir a la homogeneización de los resultados. (*)*

Esta primera parte se presenta en tres capítulos:

- I. Indicadores comarcales, físicos y de población*
- II. Estadísticas de municipios por rangos*
- III. Grupos de municipios según su rango con la descripción de los indicadores analizados. Este capítulo, en razón del volumen de los datos que se han manejado se presenta en formato digital (CD adjunto)*

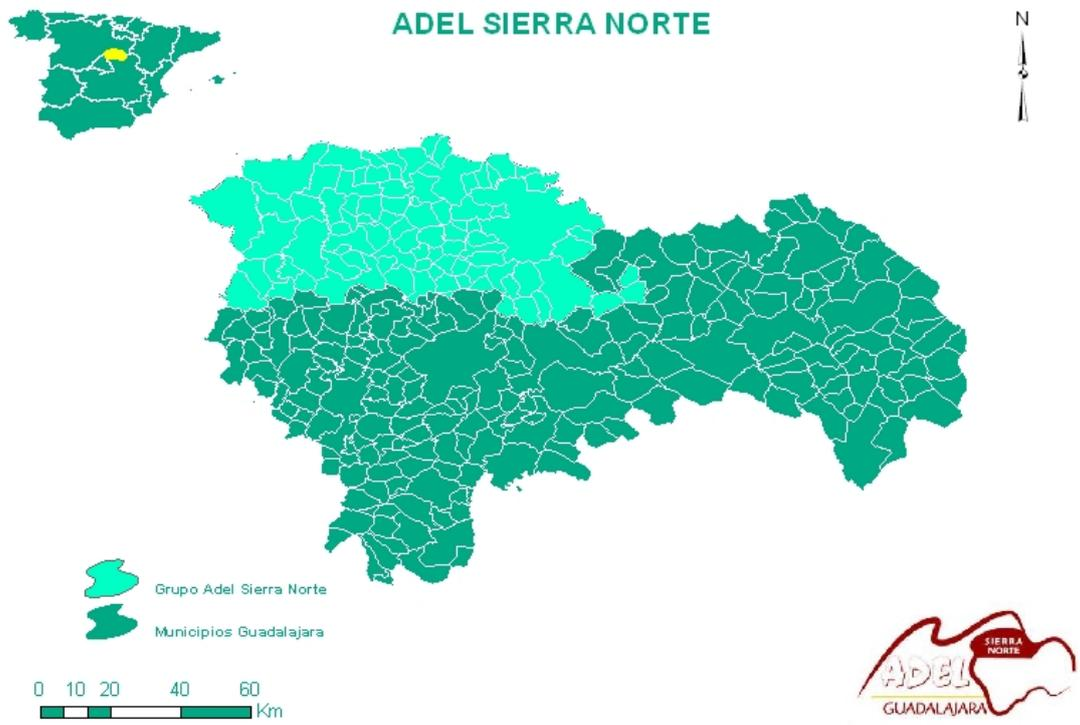
() Los datos recogidos están acordes a las fuentes establecidas en el documento “ANÁLISIS PARA LA COHESIÓN DE LOS TERRITORIOS RURALES” articulados en los apartados pertinentes. Cuando la fuente no estaba clara o no contenía los datos solicitados, se ha recurrido a otras fuentes/datos reflejando esta modificación oportunamente.*

ÍNDICE

o. PRESENTACIÓN DE LA COMARCA	5
I. INDICADORES COMARCALES.....	8
I.A INDICADORES FÍSICOS Y DE POBLACIÓN	8
I.A.1. Población, superficie y densidad	8
I.A.2. Entidades singulares de la comarca.....	13
I.A.3 Distribución municipal	17
I.B. DISTRIBUCIÓN DE LA POBLACIÓN EN LOS MUNICIPIOS	20
I.B.1. Grado de ruralidad.....	21
I.B.2. Grado de urbanización	21
I.B.3. Índice de ruralización	21
I.C. CARACTERÍSTICAS DE LA POBLACIÓN	22
I.C.1 Por sexo	22
I.C.2 Por tramos de edad.....	26
I.C.3 Tasa de dependencia	30
I.C.4. Coeficiente de sustitución	30
I.C.5. Grado de envejecimiento	30
I.C.6. Tasa de masculinización.....	30
I.D. MOVIMIENTOS POBLACIONALES.....	32
I.D.1. Variaciones residenciales exteriores	33
II. ESTADÍSTICAS DE MUNICIPIOS POR RANGOS.....	35
III. GRUPOS DE MUNICIPIOS SEGÚN SU RANGO CON LA DESCRIPCIÓN DE LOS INDICADORES ANALIZADOS	40

o. PRESENTACIÓN DE LA COMARCA

ADEL Sierra Norte tiene como ámbito de actuación el territorio de las zonas rurales de la Sierra Norte de Guadalajara. Ocupa el área septentrional de la provincia, prácticamente toda la comarca agraria de La Sierra más parte de la Alcarria Alta.



Elaboración propia

Sus límites quedan en gran parte definidos por los linderos provinciales, siendo al Noroeste por la provincia de Segovia, al Noreste por la de Soria y al Poniente por la Comunidad de Madrid. La Alcarria Alta más la Campiña, delimitan meridionalmente la zona. El territorio presenta una identidad geográfica, social, económica, cultural e histórica bien definida.

Los municipios que forman parte del Programa de Desarrollo Local del Grupo de Desarrollo Rural de ADEL Sierra Norte son ochenta y cinco:

- | | |
|------------------------------------|----------------------------------|
| ζ <i>Abánades</i> | ζ <i>Galve de Sorbe</i> |
| ζ <i>Alaminos</i> | ζ <i>Gascueña de Bornova</i> |
| ζ <i>Albendiego</i> | ζ <i>Hiendelaencina</i> |
| ζ <i>Alcolea de las Peñas</i> | ζ <i>Hijas</i> |
| ζ <i>Algora</i> | ζ <i>Hortezuela de Océn</i> |
| ζ <i>Angón</i> | ζ <i>Huerce (La)</i> |
| ζ <i>Arbancón</i> | ζ <i>Huérmedes del Cerro</i> |
| ζ <i>Arroyo de las Fraguas</i> | ζ <i>Inviernas (Las)</i> |
| ζ <i>Atienza</i> | ζ <i>Jadraque</i> |
| ζ <i>Baides</i> | ζ <i>Jirueque</i> |
| ζ <i>Bañuelos</i> | ζ <i>Majaelrayo</i> |
| ζ <i>Bodera (La)</i> | ζ <i>Mandayona</i> |
| ζ <i>Bujalaro</i> | ζ <i>Matillas</i> |
| ζ <i>Bustares</i> | ζ <i>Medranda</i> |
| ζ <i>Campillo de Ranas</i> | ζ <i>Membrillera</i> |
| ζ <i>Campisábalos</i> | ζ <i>Miedes de Atienza</i> |
| ζ <i>Cantalojas</i> | ζ <i>Mierla (La)</i> |
| ζ <i>Cardoso de la Sierra (El)</i> | ζ <i>Miñosa (La)</i> |
| ζ <i>Castejón de Henares</i> | ζ <i>Mirabueno</i> |
| ζ <i>Cendejas de Enmedio</i> | ζ <i>Monasterio</i> |
| ζ <i>Cendejas de la Torre</i> | ζ <i>Navas de Jadraque (Las)</i> |
| ζ <i>Cincovillas</i> | ζ <i>Negredo</i> |
| ζ <i>Cogolludo</i> | ζ <i>Olmeda de Jadraque (La)</i> |
| ζ <i>Condemios de Abajo</i> | ζ <i>Ordial (El)</i> |
| ζ <i>Condemios de Arriba</i> | ζ <i>Pálmaces de Jadraque</i> |
| ζ <i>Congostrina</i> | ζ <i>Paredes de Sigüenza</i> |
| ζ <i>Estriégana</i> | ζ <i>Pinilla de Jadraque</i> |



- ζ *Prádena de Atienza*
- ζ *Puebla de Valles*
- ζ *Rebollosa de Jadraque*
- ζ *Retiendas*
- ζ *Riofrío del Llano*
- ζ *Robledo de Corpes*
- ζ *Romanillos de Atienza*
- ζ *San Andrés del Congosto*
- ζ *Santiuste*
- ζ *Saúca*
- ζ *Sienes*
- ζ *Sigüenza*
- ζ *Somolinos*
- ζ *Sotillo (El)*
- ζ *Sotodosos*
- ζ *Tamajón*
- ζ *Toba (La)*
- ζ *Tordelrábano*
- ζ *Torremocha de Jadraque*
- ζ *Torremocha del Campo*
- ζ *Tortuero*
- ζ *Ujados*
- ζ *Valdelcubo*
- ζ *Valdepeñas de la Sierra*
- ζ *Valdesotos*
- ζ *Valverde de los Arroyos*
- ζ *Viana de Jadraque*
- ζ *Villares de Jadraque*
- ζ *Villaseca de Henares*
- ζ *Zarzuela de Jadraque*
- ζ *Semillas*

I. INDICADORES COMARCALES

I.A INDICADORES FÍSICOS Y DE POBLACIÓN

I.A.1. Población, superficie y densidad

Tabla de municipios con población, superficie y densidad

CÓDIGO	MUNICIPIO	EXTENSIÓN (Km ²)	DENSIDAD DE POBLACIÓN (h/Km ²)	POBLACIÓN 2013
19001	Abánades	36,0830	1,80	65
19004	Alaminos	19,4955	3,59	70
19008	Albendiego	22,9054	1,74	40
19010	Alcolea de las Peñas	16,6564	0,72	12
19017	Algora	46,9499	1,78	84
19031	Angón	20,4075	0,78	16
19037	Arbancón	34,9319	4,89	171
19042	Arroyo de las Fraguas	21,3471	1,59	34
19044	Atienza	104,2829	4,62	482
19047	Baides	29,7402	2,92	87
19049	Bañuelos	18,7700	1,17	22
19052	Bodera (La)	21,7597	1,51	33
19055	Bujalaro	22,6107	2,34	53
19057	Bustares	30,3754	2,63	80
19060	Campillo de Ranas	91,6862	2,02	186
19061	Campisábalos	54,0131	1,16	63
19065	Cantalojas	157,1014	1,00	158
19067	Cardoso de la Sierra (El)	186,8728	0,37	70
19075	Castejón de Henares	15,9464	5,01	80
19080	Cendejas de Enmedio	19,0932	4,45	85

19081	<i>Cendejas de la Torre</i>	14,2661	2,52	36
19087	<i>Cincovillas</i>	16,4021	1,40	23
19092	<i>Cogolludo</i>	96,8661	6,94	673
19095	<i>Condemios de Abajo</i>	12,0729	1,90	23
19096	<i>Condemios de Arriba</i>	43,1151	3,29	142
19097	<i>Congostrina</i>	26,0399	0,99	26
19116	<i>Estriégana</i>	16,1880	1,11	18
19127	<i>Galve de Sorbe</i>	49,3617	2,51	124
19129	<i>Gascueña de Bornova</i>	26,5162	1,69	45
19135	<i>Hiendelaencina</i>	19,2174	7,33	141
19136	<i>Hijos</i>	20,7707	1,01	21
19145	<i>Hortezuela de Océn</i>	19,8929	2,96	59
19146	<i>Huerce (La)</i>	41,0381	1,26	52
19147	<i>Huércemes del Cerro</i>	19,8301	2,42	48
19154	<i>Inviernas (Las)</i>	34,0925	2,17	74
19156	<i>Jadraque</i>	38,9076	42,58	1657
19157	<i>Jirueque</i>	10,6361	6,11	65
19165	<i>Majaelrayo</i>	54,9372	0,98	54
19168	<i>Mandayona</i>	33,1827	10,03	333
19174	<i>Matillas</i>	10,3776	12,04	125
19177	<i>Medranda</i>	11,4355	8,39	96
19179	<i>Membrillera</i>	38,3304	2,68	103
19181	<i>Miedes de Atienza</i>	42,9913	1,55	67
19182	<i>Mierla (La)</i>	19,8152	1,66	33
19185	<i>Miñosa (La)</i>	44,0020	0,90	40
19186	<i>Mirabueno</i>	19,4646	4,67	91
19191	<i>Monasterio</i>	21,4741	1,02	22
19197	<i>Navas de Jadraque (Las)</i>	9,0311	3,21	29
19198	<i>Negredo</i>	18,3366	1,36	25
19202	<i>Olmeda de Jadraque (La)</i>	11,7139	1,28	15

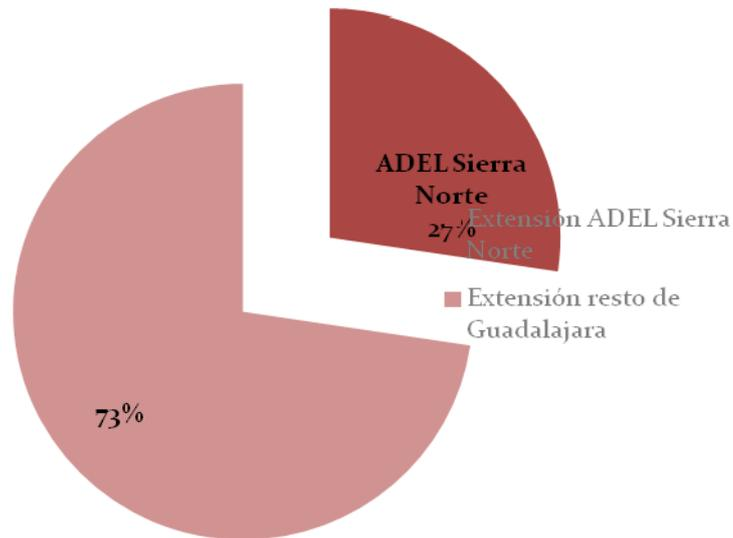
19203	Ordial (El)	29,9832	1,10	33
19208	Pálmaces de Jadraque	29,4141	1,69	50
19210	Paredes de Sigüenza	32,9539	0,84	28
19218	Pinilla de Jadraque	13,2703	4,44	59
19226	Prádena de Atienza	28,8645	1,66	48
19229	Puebla de Valles	27,4626	2,91	80
19231	Rebollosa de Jadraque	7,6675	1,82	14
19234	Retiendas	20,9875	2,09	44
19238	Riofrío del Llano	42,9346	0,93	40
19240	Robledo de Corpes	41,1108	1,53	63
19241	Romanillos de Atienza	23,8445	2,18	52
19248	San Andrés del Congosto	15,2665	5,30	81
19250	Santiuste	10,5332	2,27	24
19251	Saúca	48,9607	1,06	52
19256	Sienes	29,4973	2,03	60
19257	Sigüenza	386,8688	12,33	4772
19259	Somolinos	14,7860	2,36	35
19260	Sotillo (El)	24,2537	2,02	49
19261	Sotodosos	28,9480	1,52	44
19262	Tamajón	116,2760	1,33	155
19269	Toba (La)	36,5981	2,78	102
19270	Tordelrábano	11,6170	1,20	14
19281	Torremocha de Jadraque	11,1733	2,68	30
19282	Torremocha del Campo	141,2510	1,64	232
19288	Tortuero	46,8568	0,36	17
19294	Ujados	11,8354	2,45	29
19303	Valdelcubo	13,8341	4,98	69
19305	Valdepeñas de la Sierra	70,0513	2,85	200
19307	Valdesotos	27,2952	0,84	23
19311	Valverde de los Arroyos	45,2087	1,96	89

19314	Viana de Jadraque	24,4094	2,13	52
19321	Villares de Jadraque	17,1998	3,54	61
19322	Villaseca de Henares	17,1665	1,92	33
19334	Zarzuela de Jadraque	32,0430	1,12	36
19901	Semillas	49,9106	0,80	40

Fuente: INE 2013

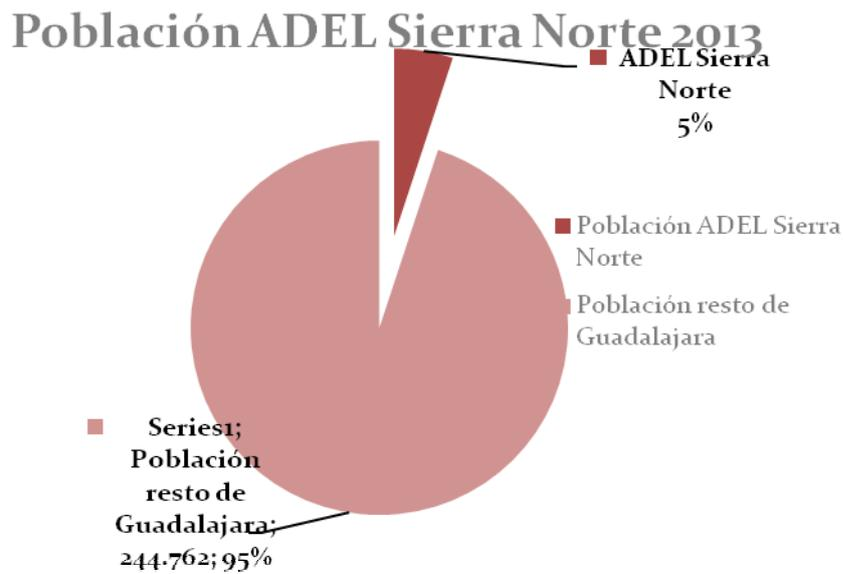
Estos ochenta y cinco municipios tienen una extensión de 3.341,66Km², lo que representa un 27,36% del total provincial.

Superficie ADEL Sierra Norte



Elaboración propia. Fuente: INE 2013

ADEL SIERRA NORTE tiene una población de 12.961 habitantes, que representa un 5,03% de la población de Guadalajara.



Elaboración propia. Fuente: INE 2013

Densidad de población media en los territorios de ADEL SIERRA NORTE es baja, 3,88h/Km², lejos de la media provincial, 21,10h/Km². La media provincial se acerca a la media de la Comunidad Autónoma.



Elaboración propia. Fuente: INE 2013

El territorio cuenta con ochenta y un municipios que no superan los 10h/Km². Sólo cuatro municipios, Mandayona, Matillas, Sigüenza y Jadraque, tienen una densidad demográfica de más de 10h/Km². Estos datos nos indican que estamos ante un territorio con graves problemas demográficos.

I.A.2. Entidades singulares de la comarca

La comarca de ADEL SIERRA NORTE tiene setenta y nueve entidades singulares repartidas en veintiséis municipios.

CODIGO	MUNICIPIO	NÚCLEOS
19001	Abánades	
19004	Alaminos	
19008	Albendiego	
19010	Alcolea de las Peñas	
19017	Algora	
19031	Angón	
19037	Arbancón	

19042	Arroyo de las Fraguas	
19044	Atienza	Alpedroches, Madrigal, Bochones, Casillas, Madrigal
19047	Baides	Cerrillar
19049	Bañuelos	
19052	Bodera (La)	
19055	Bujalaro	El Molino
19057	Bustares	
19060	Campillo de Ranas	Roblelacasa, Campillejo, Robleluengo, El Espinar, Matallana, La Vereda
19061	Campisábalos	
19065	Cantalojas	Villacadima
19067	Cardoso de la Sierra (El)	Bocigano, Cabida, Peñalba de la Sierra, Colmenar de la Sierra, Corralejo
19075	Castejón de Henares	
19080	Cendejas de Enmedio	Cendejas del Padastro
19081	Cendejas de la Torre	Carretera de Matillas
19087	Cincovillas	
19092	Cogolludo	Beleña de Sorbe, Aleas, Veguillas, Torrebeleña
19095	Condemios de Abajo	
19096	Condemios de Arriba	Aldeanueva de Atienza
19097	Congostrina	
19116	Estriégana	
19127	Galve de Sorbe	
19129	Gascueña de Bornova	
19135	Hiendelaencina	
19136	Hijos	
19145	Hortezuela de Océn	
19146	Huerce (La)	Valdepinillos
19147	Huércemes del Cerro	
19154	Inviernas (Las)	
19156	Jadraque	Castilblanco de Henares
19157	Jirueque	

19165	<i>Majaelrayo</i>	
19168	<i>Mandayona</i>	Aragosa
19174	<i>Matillas</i>	
19177	<i>Medranda</i>	
19179	<i>Membrillera</i>	
19181	<i>Miedes de Atienza</i>	
19182	<i>Mierla (La)</i>	
19185	<i>Miñosa (La)</i>	Cañamares, Naharos, Tordelloso
19186	<i>Mirabueno</i>	
19191	<i>Monasterio</i>	
19197	<i>Navas de Jadraque (Las)</i>	
19198	<i>Negredo</i>	
19202	<i>Olmeda de Jadraque (La)</i>	Las Salinas
19203	<i>Ordial (El)</i>	Nava de Jadraque
19208	<i>Pálmaces de Jadraque</i>	
19210	<i>Paredes de Sigüenza</i>	Rienda
19218	<i>Pinilla de Jadraque</i>	
19226	<i>Prádena de Atienza</i>	
19229	<i>Puebla de Valles</i>	
19231	<i>Rebollosa de Jadraque</i>	
19234	<i>Retiendas</i>	Pantano del Valle
19238	<i>Riofrío del Llano</i>	Cvardeñosa, Santamera
19240	<i>Robledo de Corpes</i>	
19241	<i>Romanillos de Atienza</i>	
19248	<i>San Andrés del Congosto</i>	
19250	<i>Santiuste</i>	
19251	<i>Saúca</i>	Jodra del Pinar
19256	<i>Sienes</i>	Torrecilla del Ducado
19257	<i>Sigüenza</i>	Alboreca, Alcuneza, El Atance, Barbatona, La Borbolla, Bujalcayado, Bujarrabal, La Cabrera, Carabias, Cecadillo, Cubillas del Pinar, Guijosa, Horna, Imón, Matas, Mojares, Moratilla de

		Henares, Olmedillas, Palazuelos, Pelegrina, Pozancos, Querencia, Riba de Santiuste, Riosalido, Torrevaldealmendras, Ures, Valdealmendras, Villacorza
19259	Somolinos	
19260	Sotillo (El)	
19261	Sotodosos	
19262	Tamajón	Almiruete, Palancares, Muriel
19269	Toba (La)	
19270	Tordelrábano	
19281	Torremocha de Jadraque	
19282	Torremocha del Campo	Torresaviñan, Fuensaviñan, Renales, Torrecuadrada de los Valles, Laranueva, Navalpotro
19288	Tortuero	
19294	Ujados	
19303	Valdelcubo	
19305	Valdepeñas de la Sierra	Alpedrete de la Sierra
19307	Valdesotos	
19311	Valverde de los Arroyos	Zarzuela de Galve
19314	Viana de Jadraque	
19321	Villares de Jadraque	
19322	Villaseca de Henares	
19334	Zarzuela de Jadraque	
19901	Semillas	

Fuente: INE 2013

I.A.3 Distribución municipal

TAMAÑO	Nº MUNICIPIOS
<i>Menos de 500 habitantes</i>	82
<i>De 501 a 1.000 habitantes</i>	1
<i>De 1.001 a 2.000 habitantes</i>	1
<i>De 2.001 a 5.000 habitantes</i>	1
<i>De 5.001 a 10.000 habitantes</i>	0
<i>De 10.001 a 20.000 habitantes</i>	0
<i>De 20.001 a 30.000 habitantes</i>	0
<i>De 30.001 a 50.000 habitantes</i>	0
<i>Más de 50.000 habitantes</i>	0
TOTAL	85

El 96,47% de los municipios tienen menos de 500 habitantes. Entre 501 y 1.000 habitantes hay un municipio, otro entre 1.001 y 2.000 habitantes, y otro entre 2.001 y 5.000 habitantes.

CODIGO	MUNICIPIO	HABITANTES
19010	Alcolea de las Peñas	12
19231	Rebollosa de Jadraque	14
19270	Tordelrábano	14
19202	Olmeda de Jadraque (La)	15
19031	Angón	16
19288	Tortuero	17
19116	Estriégana	18
19136	Hijas	21
19049	Bañuelos	22
19191	Monasterio	22

19087	Cincovillas	23
19095	Condemios de Abajo	23
19307	Valdesotos	23
19250	Santiuste	24
19198	Negredo	25
19097	Congostrina	26
19210	Paredes de Sigüenza	28
19197	Navas de Jadraque (Las)	29
19294	Ujados	29
19281	Torremocha de Jadraque	30
19052	Bodera (La)	33
19182	Mierla (La)	33
19203	Ordial (El)	33
19322	Villaseca de Henares	33
19042	Arroyo de las Fraguas	34
19259	Somolinos	35
19081	Cendejas de la Torre	36
19334	Zarzuela de Jadraque	36
19008	Albendiego	40
19185	Miñosa (La)	40
19238	Riofrío del Llano	40
19901	Semillas	40
19234	Retiendas	44
19261	Sotodosos	44
19129	Gascueña de Bornova	45
19147	Huérmece del Cerro	48
19226	Prádena de Atienza	48
19260	Sotillo (El)	49
19208	Pálmaces de Jadraque	50
19146	Huerce (La)	52
19241	Romanillos de Atienza	52

19251	Saúca	52
19314	Viana de Jadraque	52
19055	Bujalero	53
19165	Majaelrayo	54
19145	Hortezuela de Océn	59
19218	Pinilla de Jadraque	59
19256	Sienes	60
19321	Villares de Jadraque	61
19061	Campisábalos	63
19240	Robledo de Corpes	63
19001	Abánades	65
19157	Jirueque	65
19181	Miedes de Atienza	67
19303	Valdelcubo	69
19004	Alaminos	70
19067	Cardoso de la Sierra (El)	70
19154	Inviernas (Las)	74
19057	Bustares	80
19075	Castejón de Henares	80
19229	Puebla de Valles	80
19248	San Andrés del Congosto	81
19017	Algora	84
19080	Cendejas de Enmedio	85
19047	Baides	87
19311	Valverde de los Arroyos	89
19186	Mirabueno	91
19177	Medranda	96
19269	Toba (La)	102
19179	Membrillera	103
19127	Galve de Sorbe	124
19174	Matillas	125

19135	<i>Hiendelaencina</i>	141
19096	<i>Condemios de Arriba</i>	142
19262	<i>Tamajón</i>	155
19065	<i>Cantalojas</i>	158
19037	<i>Arbancón</i>	171
19060	<i>Campillo de Ranas</i>	186
19305	<i>Valdepeñas de la Sierra</i>	200
19282	<i>Torremocha del Campo</i>	232
19168	<i>Mandayona</i>	333
19044	<i>Atienza</i>	482
19092	<i>Cogolludo</i>	673
19156	<i>Jadraque</i>	1.657
19257	<i>Sigüenza</i>	4.772
TOTAL		12.961

Fuente: INE 2013

I.B. DISTRIBUCIÓN DE LA POBLACIÓN EN LOS MUNICIPIOS

TAMAÑO	HABITANTES
<i>Menos de 500 habitantes</i>	5.859
<i>De 501 a 1.000 habitantes</i>	673
<i>De 1.001 a 2.000 habitantes</i>	1.657
<i>De 2.001 a 5.000 habitantes</i>	4.772
<i>De 5.001 a 10.000 habitantes</i>	0
<i>De 10.001 a 20.000 habitantes</i>	0
<i>De 20.001 a 30.000 habitantes</i>	0
<i>De 30.001 a 50.000 habitantes</i>	0
<i>Más de 50.000 habitantes</i>	0
TOTAL	12.961



Un 45,20% de la población de ADEL SIERRA NORTE reside en municipios de menos de 500 habitantes, el 5,19% de los habitantes vive en un municipio de 501 a 1.000 habitantes, en un municipio de 1.001 a 2.000 está el 12,78% de la población. El municipio de 2.001 a 5.000 habitantes tiene un 36,81% de la población de la comarca.

I.B.1. Grado de ruralidad

El territorio presenta un grado de ruralidad del 100% ya que todos los municipios tienen menos de 5.000 habitantes.

I.B.2. Grado de urbanización

En consecuencia, el grado de urbanización es del 0%.

I.B.3. Índice de ruralización

La población que reside en los ochenta y cuatro municipios con una densidad menos a 15h/km² es 11.304 habitantes, por lo tanto el índice de ruralización es del 87,21%.

<i>DISTRIBUCIÓN DE LA POBLACIÓN POR MUNICIPIOS</i>	<i>ADEL SIERRA NORTE</i>
<i>Grado de ruralidad</i>	<i>100%</i>
<i>Grado de urbanización</i>	<i>0%</i>
<i>Índice de ruralización</i>	<i>87,21%</i>

I.C. CARACTERÍSTICAS DE LA POBLACIÓN

I.C.1 Por sexo

De la población total, el 45,88% son mujeres, y el 54,12% representa el porcentaje de varones en el territorio.

CÓDIGO	MUNICIPIO	VARONES	MUJERES	POBLACIÓN TOTAL 2013
19001	Abánades	37	28	65
19004	Alaminos	37	33	70
19008	Albendiego	27	13	40
19010	Alcolea de las Peñas	8	4	12
19017	Algora	54	30	84
19031	Angón	12	4	16
19037	Arbancón	106	65	171
19042	Arroyo de las Fraguas	18	16	34
19044	Atienza	267	215	482
19047	Baides	42	45	87
19049	Bañuelos	15	7	22
19052	Bodera (La)	20	13	33
19055	Bujalaro	31	22	53
19057	Bustares	49	31	80
19060	Campillo de Ranas	117	69	186
19061	Campisábalos	41	22	63
19065	Cantalojas	92	66	158
19067	Cardoso de la Sierra (El)	46	24	70
19075	Castejón de Henares	47	33	80
19080	Cendejas de Enmedio	45	40	85
19081	Cendejas de la Torre	23	13	36

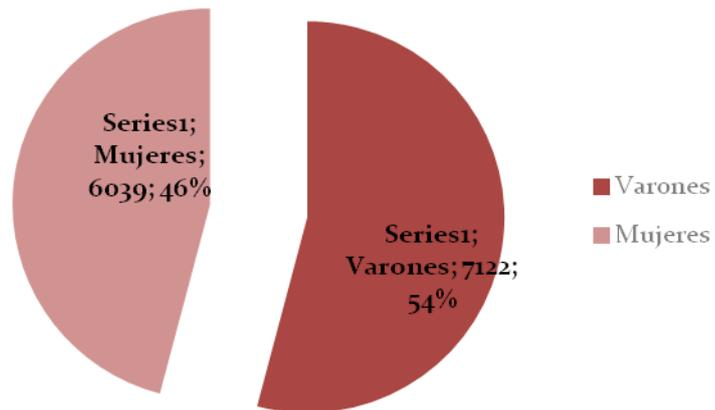
19087	Cincovillas	14	9	23
19092	Cogolludo	390	283	673
19095	Condemios de Abajo	14	9	23
19096	Condemios de Arriba	76	66	142
19097	Congostrina	17	9	26
19116	Estriégana	12	6	18
19127	Galve de Sorbe	70	54	124
19129	Gascueña de Bornova	27	18	45
19135	Hiendelaencina	77	64	141
19136	Hijos	14	7	21
19145	Hortezuela de Océn	36	23	59
19146	Huerce (La)	27	25	52
19147	Huércemes del Cerro	30	18	48
19154	Inviernas (Las)	45	29	74
19156	Jadraque	855	802	1.657
19157	Jirueque	41	24	65
19165	Majaelrayo	31	23	54
19168	Mandayona	174	159	333
19174	Matillas	62	63	125
19177	Medranda	53	43	96
19179	Membrillera	54	49	103
19181	Miedes de Atienza	37	30	67
19182	Mierla (La)	23	10	33
19185	Miñosa (La)	29	11	40
19186	Mirabueno	56	35	91
19191	Monasterio	9	13	22
19197	Navas de Jadraque (Las)	19	10	29
19198	Negredo	13	12	25
19202	Olmeda de Jadraque (La)	7	8	15
19203	Ordial (El)	19	14	33

19208	<i>Pálmaces de Jadraque</i>	28	22	50
19210	<i>Paredes de Sigüenza</i>	16	12	28
19218	<i>Pinilla de Jadraque</i>	33	26	59
19226	<i>Prádena de Atienza</i>	32	16	48
19229	<i>Puebla de Valles</i>	43	37	80
19231	<i>Rebollosa de Jadraque</i>	10	4	14
19234	<i>Retiendas</i>	26	18	44
19238	<i>Riofrío del Llano</i>	24	16	40
19240	<i>Robledo de Corpes</i>	33	30	63
19241	<i>Romanillos de Atienza</i>	30	22	52
19248	<i>San Andrés del Congosto</i>	47	34	81
19250	<i>Santiuste</i>	15	9	24
19251	<i>Sáuca</i>	29	23	52
19256	<i>Sienes</i>	37	23	60
19257	<i>Sigüenza</i>	2.399	2.373	4.772
19259	<i>Somolinos</i>	18	17	35
19260	<i>Sotillo (El)</i>	26	23	49
19261	<i>Sotodosos</i>	19	25	44
19262	<i>Tamajón</i>	79	76	155
19269	<i>Toba (La)</i>	60	42	102
19270	<i>Tordelrábano</i>	8	6	14
19281	<i>Torremocha de Jadraque</i>	20	10	30
19282	<i>Torremocha del Campo</i>	133	99	232
19288	<i>Tortuero</i>	10	7	17
19294	<i>Ujados</i>	17	12	29
19303	<i>Valdelcubo</i>	42	27	69
19305	<i>Valdepeñas de la Sierra</i>	115	85	200
19307	<i>Valdesotos</i>	14	9	23
19311	<i>Valverde de los Arroyos</i>	50	39	89
19314	<i>Viana de Jadraque</i>	33	19	52

19321	<i>Villares de Jadraque</i>	39	22	61
19322	<i>Villaseca de Henares</i>	18	15	33
19334	<i>Zarzueta de Jadraque</i>	23	13	36
19901	<i>Semillas</i>	24	16	40
TOTAL		7.015	5.946	12.961

Fuente: INE 2013

Población por sexo 2013



Elaboración propia. Fuente: INE 2013

I.C.2 Por tramos de edad

La población en la comarca de ADEL SIERRA NORTE se divide en: 59,23%, población entre 15 y 65 años; 9,40%, población menor de 15 años; y 31,35% mayor de 65 años, según los datos del Censo de Vivienda del INE de 2011.

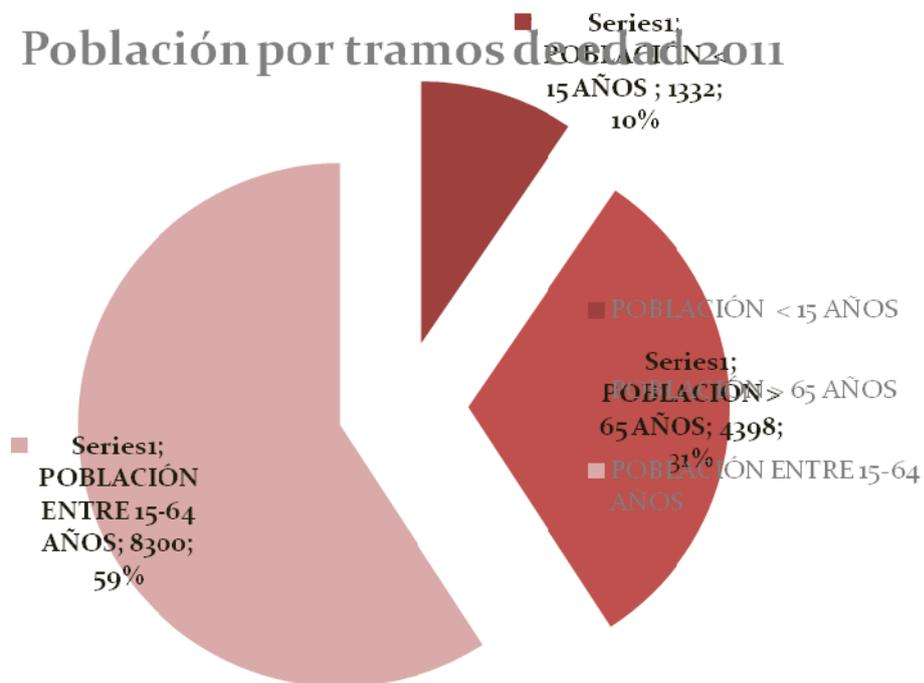
CÓDIGO	MUNICIPIO	<15 AÑOS	>65 AÑOS	ENTRE 15-64 AÑOS	POBLACIÓN TOTAL 2011
19001	Abánades	0	47	28	75
19004	Alaminos	1	30	36	67
19008	Albendiego	5	11	27	43
19010	Alcolea de las Peñas	2	6	11	19
19017	Algora	8	47	58	113
19031	Angón	0	15	5	20
19037	Arbancón	8	59	120	187
19042	Arroyo de las Fraguas	0	14	27	41
19044	Atienza	44	122	307	473
19047	Baidés	6	21	70	97
19049	Bañuelos	2	9	14	25
19052	Bodera (La)	0	21	14	35
19055	Bujalaro	3	27	43	73
19057	Bustares	0	37	44	81
19060	Campillo de Ranas	21	32	142	195
19061	Campisábalos	5	36	52	93
19065	Cantalojas	19	57	96	172
19067	Cardoso de la Sierra (El)	3	23	51	77
19075	Castejón de Henares	3	44	45	92
19080	Cendejas de Enmedio	6	46	52	104

19081	Cendejas de la Torre	0	25	16	41
19087	Cincovillas	1	8	16	25
19092	Cogolludo	75	168	428	671
19095	Condemios de Abajo	1	9	13	23
19096	Condemios de Arriba	11	58	84	153
19097	Congostrina	1	14	21	36
19116	Estriégana	0	11	7	18
19127	Galve de Sorbe	14	47	64	125
19129	Gascueña de Bornova	0	23	44	67
19135	Hiendelaencina	7	64	84	155
19136	Hijos	2	9	17	28
19145	Hortezuela de Océn	4	34	32	70
19146	Huerce (La)	3	17	41	61
19147	Huérmedes del Cerro	1	24	37	62
19154	Inviernas (Las)	0	44	44	88
19156	Jadraque	263	364	1.025	1.652
19157	Jirueque	0	28	41	69
19165	Majaelrayo	2	16	46	64
19168	Mandayona	20	175	182	377
19174	Matillas	15	59	94	168
19177	Medranda	1	43	56	100
19179	Membrillera	9	64	51	124
19181	Miedes de Atienza	6	40	37	83
19182	Mierla (La)	2	7	33	42
19185	Miñosa (La)	2	13	27	42
19186	Mirabueno	8	47	50	105
19191	Monasterio	0	7	11	18
19197	Navas de Jadraque (Las)	0	10	20	30

19198	Negredo	0	13	10	23
19202	Olmeda de Jadraque (La)	0	10	8	18
19203	Ordial (El)	2	12	23	37
19208	Pálmaces de Jadraque	1	33	36	70
19210	Paredes de Sigüenza	0	19	19	38
19218	Pinilla de Jadraque	3	29	30	62
19226	Prádena de Atienza	0	21	22	43
19229	Puebla de Valles	0	36	49	85
19231	Rebollosa de Jadraque	1	9	10	20
19234	Retiendas	1	27	48	76
19238	Riofrío del Llano	3	18	28	49
19240	Robledo de Corpes	0	32	35	67
19241	Romanillos de Atienza	1	22	23	46
19248	San Andrés del Congosto	12	24	59	95
19250	Santiuste	0	8	14	22
19251	Saúca	4	17	27	48
19256	Siens	5	23	42	70
19257	Sigüenza	617	1.262	3.068	4.947
19259	Somolinos	1	12	23	36
19260	Sotillo (El)	2	22	25	49
19261	Sotodosos	0	31	19	50
19262	Tamajón	6	75	103	184
19269	Toba (La)	4	53	62	119
19270	Tordelrábano	0	2	18	20
19281	Torremocha de Jadraque	6	2	28	36
19282	Torremocha del Campo	13	100	131	244
19288	Tortuero	0	8	12	20

19294	Ujados	3	11	16	30
19303	Valdelcubo	8	28	37	73
19305	Valdepeñas de la Sierra	9	92	97	198
19307	Valdesotos	0	7	23	30
19311	Valverde de los Arroyos	5	41	48	94
19314	Viana de Jadraque	3	21	26	50
19321	Villares de Jadraque	4	26	38	68
19322	Villaseca de Henares	3	17	20	40
19334	Zarzuela de Jadraque	0	18	31	49
19901	Semillas	0	22	20	42
TOTAL		1.301	4.335	8.191	13.827

Fuente: INE 2011



Elaboración propia. Fuente: INE 2011

I.C.3 Tasa de dependencia

Para obtener la relación del número de personas en edad inactiva por cada persona en edad activa averiguamos la tasa de dependencia, que se define como el cociente entre la población en edad inactiva (menos de 15 años y mayores de 65 años), y la población en edad activa (población entre 16 y 64 años). En el caso de ADEL SIERRA NORTE, la tasa de dependencia es de 68,81%, según los datos del Censo de Vivienda del INE de 2011.

I.C.4. Coeficiente de sustitución

Este coeficiente es un indicador que nos aproxima a la tendencia de evolución de la fuerza de trabajo al relacionar, a grandes rasgos, el tamaño de la población en edad de incorporarse al mercado laboral con aquellos que están procediendo a la retirada del mismo. Los valores porcentuales inferiores a la centena indican problemas en cuanto a la capacidad de sustitución de la mano de obra.

Según los datos del Censo de Vivienda del INE de 2011, en el caso de ADEL SIERRA NORTE el coeficiente de sustitución es del 30,01%. Este dato indica que de cada 100 trabajadores que salen, entran 30.

I.C.5. Grado de envejecimiento

El grado de envejecimiento es el cociente entre las personas de 65 años y más con respecto al total de la población. En base a estos parámetros, según los datos del Censo de Vivienda del INE de 2011, el índice de envejecimiento es 31,35%. Esto significa que por cada 100 personas, hay 31 mayores de 65 años.

I.C.6. Tasa de masculinización

El índice de masculinidad es la razón de hombres frente a mujeres en un determinado territorio. En la comarca de ADEL SIERRA NORTE tiene una población masculinizada, con un índice de 54,12%.

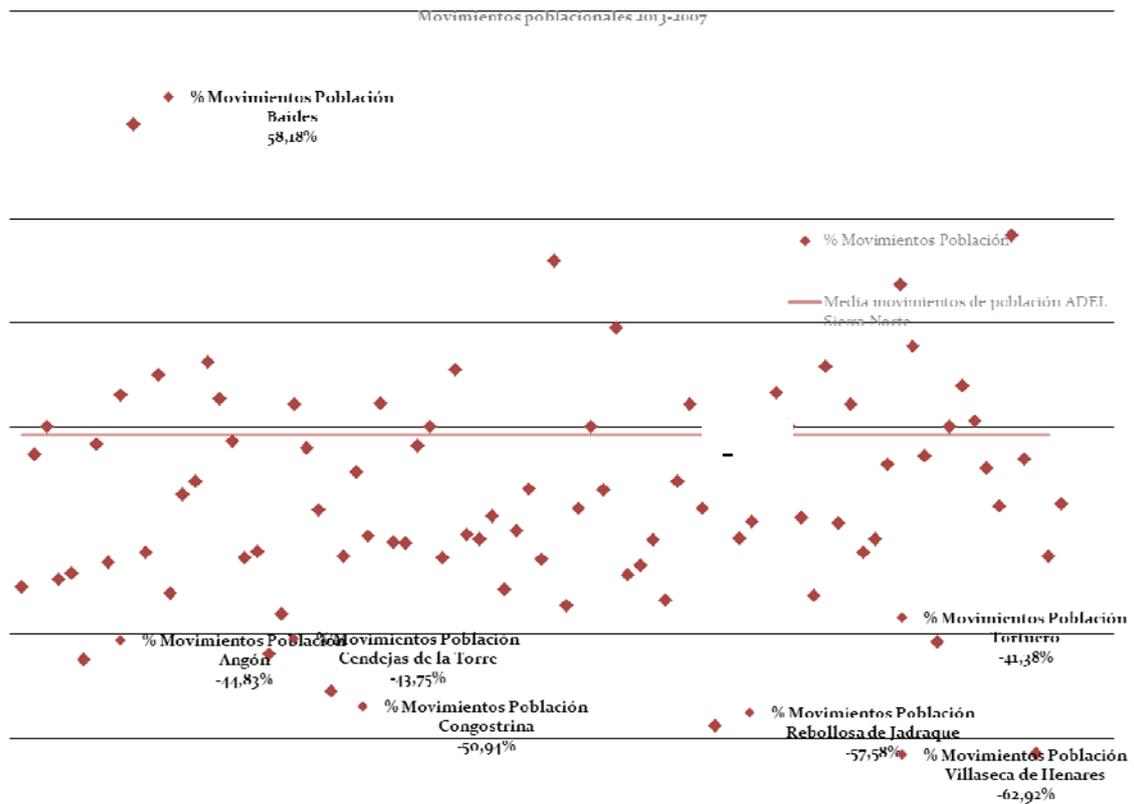


CARACTERÍSTICAS DE LA POBLACIÓN (Censo de Población INE 2013)	ADEL Sierra Norte		
	Varones	Mujeres	TOTAL
Por sexo	7.015	5.946	12.961
Tasa de masculinización	54,12%		

CARACTERÍSTICAS DE LA POBLACIÓN (Censo de Vivienda INE 2011)	ADEL Sierra Norte			
	<15	>65	15-64	TOTAL
Por edad	1.301	4.335	8.191	13.827
Tasa de dependencia	68,81%			
Coefficiente de sustitución	30,01%			
Grado de envejecimiento	31,35%			

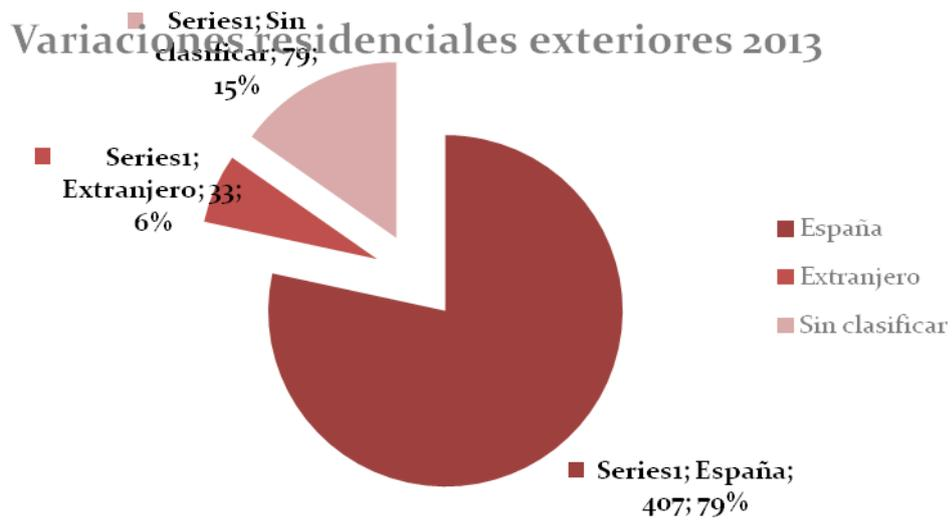
I.D. MOVIMIENTOS POBLACIONALES

La población en la comarca de ADEL SIERRA NORTE en 2007 era 12.769 personas. En 2013 hay 192 personas menos, lo que indica una pérdida de población del 1,46%.

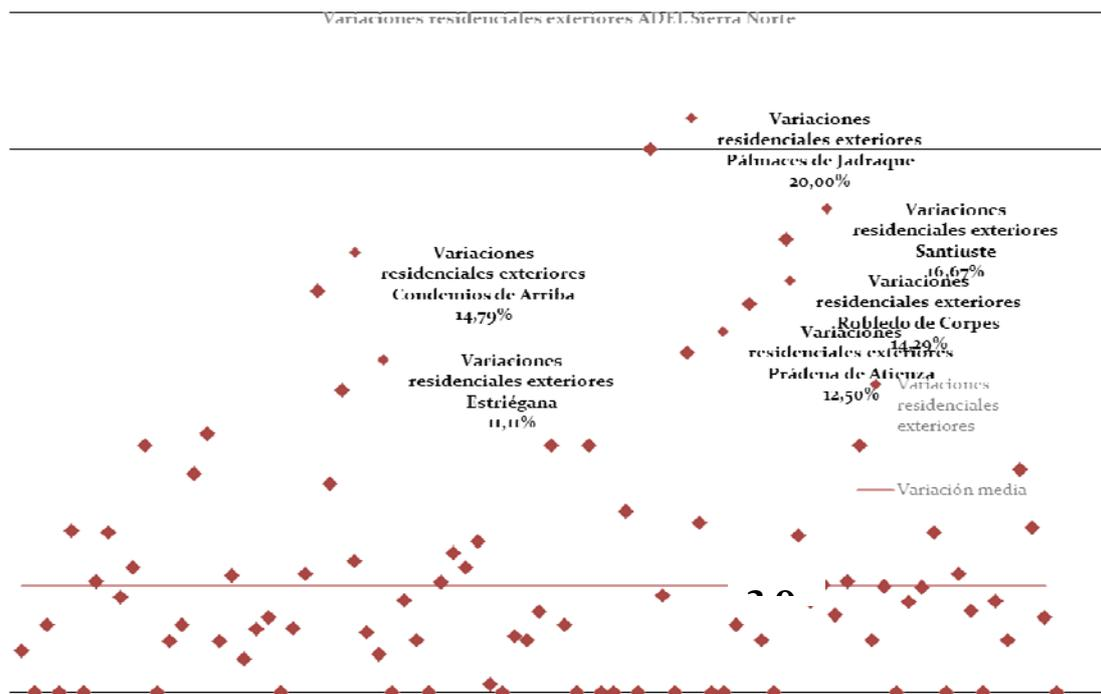


Elaboración propia. Fuente: INE 2013

I.D.1. Variaciones residenciales exteriores



Elaboración propia. Fuente: INE 2013



Elaboración propia. Fuente: INE 2013



Las variaciones residenciales exteriores en la comarca de ADEL SIERRA NORTE ascienden a un total de 513. Los municipios con variaciones más altas son Pálmaces de Jadraque, Santiuste, Condemios de Arriba, Robledo de Corpes, Prádena de Atienza y Estriegana, y hay treinta y dos municipios por encima de la media comarcal, 3,96%.

II. ESTADÍSTICAS DE MUNICIPIOS POR RANGOS

En el estudio conjunto realizado en el marco de este proyecto de cooperación se han determinado nueve rangos, que se presentan de mayor a menor volumen poblacional:

RANGO	VALOR
1	Menos de 500 habitantes
2	De 501 a 1.000 habitantes
3	De 1.001 a 2.000 habitantes
4	De 2.001 a 5.000 habitantes
5	De 5.001 a 10.000 habitantes
6	De 10.001 a 20.000 habitantes
7	De 20.001 a 30.000 habitantes
8	De 30.001 a 50.000 habitantes
9	Más de 50.000 habitantes

La comarca de ADEL SIERRA NORTE, como se ha indicado en los apartados anteriores, posee municipios en los cuatro primeros rangos:

En el rango número 1 hay ochenta y dos municipios:

ζ Alcolea de las Peñas	ζ Bañuelos	ζ Navas de Jadraque (Las)
ζ Rebollosa de Jadraque	ζ Monasterio	ζ Ujados
ζ Tordelrábano	ζ Cincovillas	ζ Torremocha de Jadraque
ζ Olmeda de Jadraque (La)	ζ Condemios de Abajo	ζ Boderá (La)
ζ Angón	ζ Valdesotos	ζ Mierla (La)
ζ Tortuero	ζ Santiuste	ζ Ordial (El)
ζ Estriégana	ζ Negredo	ζ Villaseca de Henares
ζ Hijes	ζ Congostrina	
	ζ Paredes de Sigüenza	

ζ Arroyo de las Fraguas	ζ Bujalero	ζ Cendejas de Enmedio
ζ Somolinos	ζ Majaelrayo	ζ Baides
ζ Cendejas de la Torre	ζ Hortezueta de Océn	ζ Valverde de los Arroyos
ζ Zarzuela de Jadraque	ζ Pinilla de Jadraque	ζ Mirabueno
ζ Albendiego	ζ Sienes	ζ Medranda
ζ Miñosa (La)	ζ Villares de Jadraque	ζ Toba (La)
ζ Riofrío del Llano	ζ Campisábalos	ζ Membrillera
ζ Semillas	ζ Robledo de Corpes	ζ Galve de Sorbe
ζ Retiendas	ζ Abánades	ζ Matillas
ζ Sotodosos	ζ Jirueque	ζ Hiendelaencina
ζ Gascueña de Bornova	ζ Miedes de Atienza	ζ Condemios de Arriba
ζ Huérmeces del Cerro	ζ Valdelcubo	ζ Tamajón
ζ Prádena de Atienza	ζ Alaminos	ζ Cantalojas
ζ Sotillo (El)	ζ Cardoso de la Sierra (El)	ζ Arbancón
ζ Pálmaces de Jadraque	ζ Inviernas (Las)	ζ Campillo de Ranas
ζ Huerce (La)	ζ Bustares	ζ Valdepeñas de la Sierra
ζ Romanillos de Atienza	ζ Castejón de Henares	ζ Torremocha del Campo
ζ Saúca	ζ Puebla de Valles	ζ Mandayona
ζ Viana de Jadraque	ζ San Andrés del Congosto	ζ Atienza
	ζ Algora	

En el rango número 2 hay un municipio:

ζ Cogolludo

Con rango 3, hay un municipio:

ζ Jadraque

En el rango 4 hay un municipio:

ζ *Sigüenza*

CÓDIGO	MUNICIPIO	RANGO	POBLACIÓN 2013
19010	Alcolea de las Peñas	1	12
19231	Rebollosa de Jadraque	1	14
19270	Tordelrábano	1	14
19202	Olmeda de Jadraque (La)	1	15
19031	Angón	1	16
19288	Tortuero	1	17
19116	Estriégana	1	18
19136	Hijos	1	21
19049	Bañuelos	1	22
19191	Monasterio	1	22
19087	Cincovillas	1	23
19095	Condemios de Abajo	1	23
19307	Valdesotos	1	23
19250	Santiuste	1	24
19198	Negredo	1	25
19097	Congostrina	1	26
19210	Paredes de Sigüenza	1	28
19197	Navas de Jadraque (Las)	1	29
19294	Ujados	1	29
19281	Torremoncha de Jadraque	1	30
19052	Bodera (La)	1	33
19182	Mierla (La)	1	33
19203	Ordial (El)	1	33
19322	Villaseca de Henares	1	33
19042	Arroyo de las Fraguas	1	34

19259	Somolinos	1	35
19081	Cendejas de la Torre	1	36
19334	Zarzuela de Jadraque	1	36
19008	Albendiego	1	40
19185	Miñosa (La)	1	40
19238	Riofrío del Llano	1	40
19901	Semillas	1	40
19234	Retiendas	1	44
19261	Sotodosos	1	44
19129	Gascueña de Bornova	1	45
19147	Huérmezes del Cerro	1	48
19226	Prádena de Atienza	1	48
19260	Sotillo (El)	1	49
19208	Pálmaces de Jadraque	1	50
19146	Huerce (La)	1	52
19241	Romanillos de Atienza	1	52
19251	Saúca	1	52
19314	Viana de Jadraque	1	52
19055	Bujalaro	1	53
19165	Majaelrayo	1	54
19145	Hortezuela de Océn	1	59
19218	Pinilla de Jadraque	1	59
19256	Sienes	1	60
19321	Villares de Jadraque	1	61
19061	Campisábalos	1	63
19240	Robledo de Corpes	1	63
19001	Abánades	1	65
19157	Jirueque	1	65
19181	Miedes de Atienza	1	67
19303	Valdelcubo	1	69
19004	Alaminos	1	70

19067	Cardoso de la Sierra (El)	1	70
19154	Inviernas (Las)	1	74
19057	Bustares	1	80
19075	Castejón de Henares	1	80
19229	Puebla de Valles	1	80
19248	San Andrés del Congosto	1	81
19017	Algora	1	84
19080	Cendejas de Enmedio	1	85
19047	Baides	1	87
19311	Valverde de los Arroyos	1	89
19186	Mirabueno	1	91
19177	Medranda	1	96
19269	Toba (La)	1	102
19179	Membrillera	1	103
19127	Galve de Sorbe	1	124
19174	Matillas	1	125
19135	Hiendelaencina	1	141
19096	Condemios de Arriba	1	142
19262	Tamajón	1	155
19065	Cantalojas	1	158
19037	Arbancón	1	171
19060	Campillo de Ranas	1	186
19305	Valdepeñas de la Sierra	1	200
19282	Torremocha del Campo	1	232
19168	Mandayona	1	333
19044	Atienza	1	482
19092	Cogolludo	2	673
19156	Jadraque	3	1.657
19257	Sigüenza	4	4.772

Elaboración propia. Fuente: INE 2013



III. GRUPOS DE MUNICIPIOS SEGÚN SU RANGO CON LA DESCRIPCIÓN DE LOS INDICADORES ANALIZADOS

A continuación presentamos el contenido del apartado III. GRUPOS DE MUNICIPIOS SEGÚN SU RANGO CON LA DESCRIPCIÓN DE LOS INDICADORES ANALIZADO, que en razón de su extensión se presenta en formato digital (CD adjunto).

Esta información se presenta desagregada para cada uno de los municipios, los datos no encontrados o inexistentes aparecen como “o”, se señalan en cada caso particular.

La fuente y el año de los indicadores son los establecidos en el estudio conjunto, realizado en el marco de este proyecto.

Hay que tener en cuenta, que pueden existir diferencias entre indicadores referidos a un mismo ítem, ya que las fuentes seleccionadas son distintas: Censos, Padrón, Junta de Castilla La Mancha, Ministerio de Trabajo, etc.

1. CÓDIGO Y NOMBRE DEL MUNICIPIO

2. ENTORNO FÍSICO

2.1. *Núcleos que conforman el municipio*

2.2. *Extensión (Km²)*

2.3. *Población*

2.4. *Densidad de población*

2.5. *% sobre el conjunto Comarcal*

3. ESTRUCTURA FÍSICA. SAU

3.1. *Todas las Tierras (Ha)*

3.2. *Pastos Permanentes (Ha)*

3.3. *Prados y Praderas (Ha)*

3.4. *Vegetación espontánea sin aprovechar (Ha)*

3.5. *Superficie Arbórea o Forestal (Ha)*

3.6. *Municipio Desfavorecido de Montaña*

3.7. *Municipio desfavorecido por despoblamiento*

4. CARACTERÍSTICAS MUNICIPALES FÍSICAS

4.1. *Superficie Urbana (Ha)*

4.2. *Superficie Rústica (Ha)*

4.3. *Parcelas Urbanas Edificadas*

4.4. *Parcelas Urbanas Solares*

4.5. *Sup Parcelas Urbanas Edificadas (m²)*

4.6. *Sup Parcelas Urbanas Solares (m²)*

5. ESTRUCTURA DE LA POBLACIÓN

5.1. *Población total*

5.2. *Varones*

5.3. *Mujeres*

5.4. *% sobre el conjunto comarcal*

5.5. *Población menor de 15 años*

5.6. *Población mayor de 65 años*

5.7. *Población entre 15-64 años*

5.8. *Pérdida / Aumento de población en el periodo 2007-2013*

5.9. *Tasa de masculinización*

5.10. *Tasa de dependencia*

5.11. *Grado de envejecimiento*

6. ESTRUCTURA SOCIAL

6.1. VARIACIONES RESIDENCIALES EXTERIORES

6.1.1. *España*

6.1.2. *Extranjero*

6.1.3. *Sin clasificar*

6.1.4. *Total variaciones*

6.2. VIVIENDAS

6.2.1. *Viviendas familiares*

6.2.2. *Viviendas familiares principales*

6.2.3. *Locales*

6.3. NIVEL DE MOTORIZACIÓN

6.4. DEMANDANTES DE EMPLEO

6.4.1. *Número total de Demandantes de Empleo*

6.4.1.1. *Por sexo*

6.4.1.1.1. *Demandantes de empleo menor de 25 años (Hombres)*



6.4.1.1.2. *Demandantes de empleo entre 25 años- 45 años (Hombres)*

6.4.1.1.3. *Demandantes de empleo mayor de 45 años (Hombres)*

6.4.1.1.4. *Demandantes de empleo menor de 25 años (Mujeres)*

6.4.1.1.5. *Demandantes de empleo entre 25 años- 45 años (Mujeres)*

6.4.1.1.6. *Demandantes de empleo mayor de 45 años (Mujeres)*

6.4.1.2. *Por Sectores*

6.4.1.2.1. *Demandantes de empleo- Agricultura*

6.4.1.2.2. *Demandantes de empleo- Industria*

6.4.1.2.3. *Demandantes de empleo- Construcción*

6.4.1.2.4. *Demandantes de empleo- Servicios*

6.4.1.2.5. *Demandantes de empleo- sin empleo anterior*

7. ESTRUCTURA ECONOMICA

7.1. TRABAJADORES POR SECTORES

7.1.1. *Trabajadores Agricultura*

7.1.2. *Trabajadores Industria*

7.1.3. *Trabajadores Construcción*

7.1.4. *Trabajadores Servicios*

7.2. TIPO TRABAJADORES NIVEL MUNICIPAL

7.2.1. *Trabajadores Autónomos*

7.2.2. *Trabajadores por cuenta ajena*

7.3. TIPO EMPRESAS NIVEL MUNICIPAL

7.3.1. *Empresas Agricultura*

7.3.2. *Empresas Industria*

7.3.3. *Empresas Construcción*

7.3.4. *Empresas Servicios*



7.4. AFILIACION A LA SEGURIDAD SOCIAL POR TRABAJADORES

7.4.1. Agricultura

7.4.2. Industria

7.4.3. Construcción

7.4.4. Servicios

7.4.5. TOTAL

7.5. AFILIACION A LA SEGURIDAD SOCIAL POR EMPRESAS

7.5.1. Agricultura

7.5.2. Industria

7.5.3. Construcción

7.5.4. Servicios

7.5.5. TOTAL

8. ESTRUCTURA PRODUCTIVA

8.1. Industria Energía y Agua

*8.2. Industria Extracción y transformación de minerales no energéticos y derivados;
Industria química*

8.3. Industria transformadora de los metales, mecanismos de precisión

8.4. Industria Manufacturera

8.5. Construcción

9. SERVICIOS Y EQUIPAMIENTOS BASICOS

9.1. SANIDAD Y ASISTENCIA SOCIAL

9.1.1. Servicios Sanitarios

9.1.1.1. Cruz Roja

9.1.1.2. Centros de Salud

9.1.1.3. Centros de Especialidades

9.1.1.4. Hospitales



9.1.1.5. *Farmacias*

9.1.2. *Centros Asistenciales*

9.1.2.1. *Residencia de Mayores*

9.1.2.2. *Centros de Día*

9.1.2.3. *Guardería*

9.2. **FORMACIÓN**

9.2.1. *Centros de Enseñanza Nivel Municipal*

9.2.1.1. *Centros de Enseñanza Infantil*

9.2.1.2. *Centros de Enseñanza Primaria*

9.2.1.3. *Centros de ESO*

9.2.1.4. *Centros de Bachillerato*

9.2.1.5. *Centros de Formación Profesional*

9.2.1.6. *Centros de Enseñanza de Idiomas (EOI y Secciones)*

9.2.1.7. *Otros Centros de Enseñanza*

9.3. **OCIO, DEPORTE Y CULTURA**

9.3.1. *Instalaciones Culturales Nivel Municipal*

9.3.1.1. *Centros de Acceso Público a INTERNET*

9.3.1.2. *Biblioteca/ Ludoteca*

9.3.1.3. *Cine/ Teatro / Auditorio*

9.3.2. *Instalaciones Deportivas Nivel Municipal*

9.3.2.1. *Polideportivo Cubierto*

9.3.2.2. *Piscina Cubierta*

9.3.2.3. *Gimnasio*

10. SERVICIOS FINANCIEROS Y ADMINISTRATIVOS

10.1. **SERVICIOS FINANCIEROS**

10.1.1. *Bancos y Cajas de Ahorro*

10.2. **SERVICIOS DE GESTIÓN**

10.2.1. *Oficina de Correos*

10.3. **AGRICULTURA Y DESARROLLO RURAL**

10.3.1. *Oficinas Comarcales Agrarias*

10.3.2. *Unidades Técnica Agrícola*

10.3.3. *Unidades Veterinarias*

10.4. **ECONOMIA Y EMPLEO**

10.4.1. *Servicio Público de Empleo*

11. TRASPORTE PÚBLICO

11.1. *Estaciones de tren*

11.2. *Taxis*

12. ACTIVIDADES ECONOMICAS EN LOS MUNICIPIOS

12.1. **COMERCIO AL POR MAYOR**

12.1.1. *Materias primas Agrarias , Productos alimenticios, Bebidas y Tabacos*

12.1.2. *Textiles, Confección, Calzado y Artículos de Cuero*

12.1.3. *Productos Farmacéuticos, Perfumería y mantenimiento y funcionamiento del hogar*

12.1.4. *Artículos de consumo duradero*

12.1.5. *Interindustrial de la Minería y Química*

12.1.6. *Otro Comercio al por mayor interindustrial*

12.1.7. *Comerciales exportadores y comercio al por mayor en zonas y depósitos francos*

12.1.8. *Otro comercio al por mayor no especificado en los grupos anteriores*

12.2. **COMERCIO AL POR MENOR**



12.2.1. *Productos Alimenticios, Bebidas y Tabaco en establecimientos permanentes*

12.2.2. *Productos Industriales no alimenticios es establecimientos permanentes*

12.2.3. *Grandes Almacenes*

12.2.4. *Hipermercados*

12.2.5. *Almacenes Populares*

13. SERVICIOS AL HOGAR

13.1. *Electricidad, Fontanería, Albañilería, Pintura, Carpintería*

13.2. *Reparación de Vehículos (reparaciones en general)*